











YEŞİLIRMAK HAVZASI

Harita 2: Havzanın İdari Yapısı

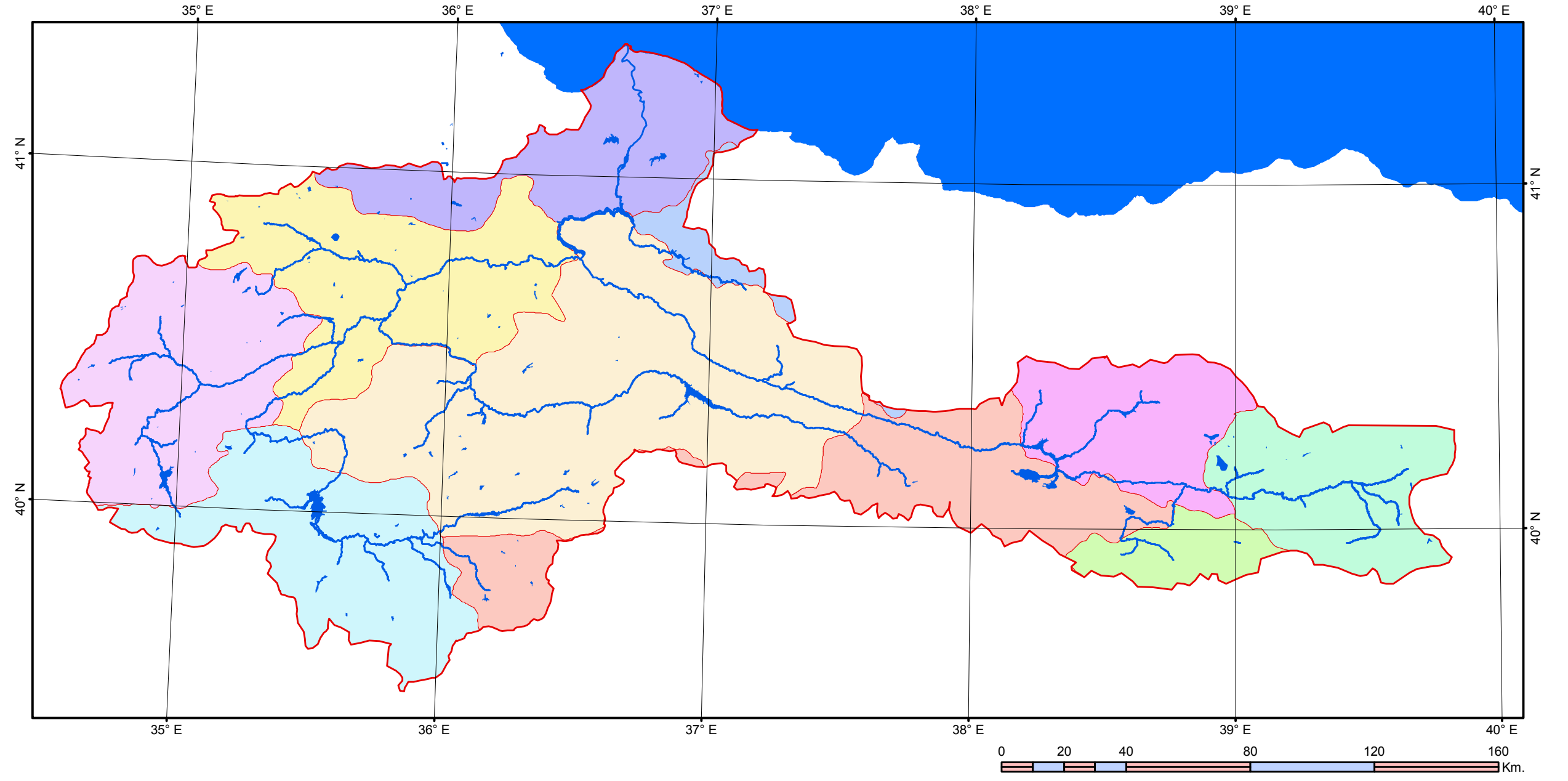
1/1 500 000

HAVZANIN İDARİ YAPISI

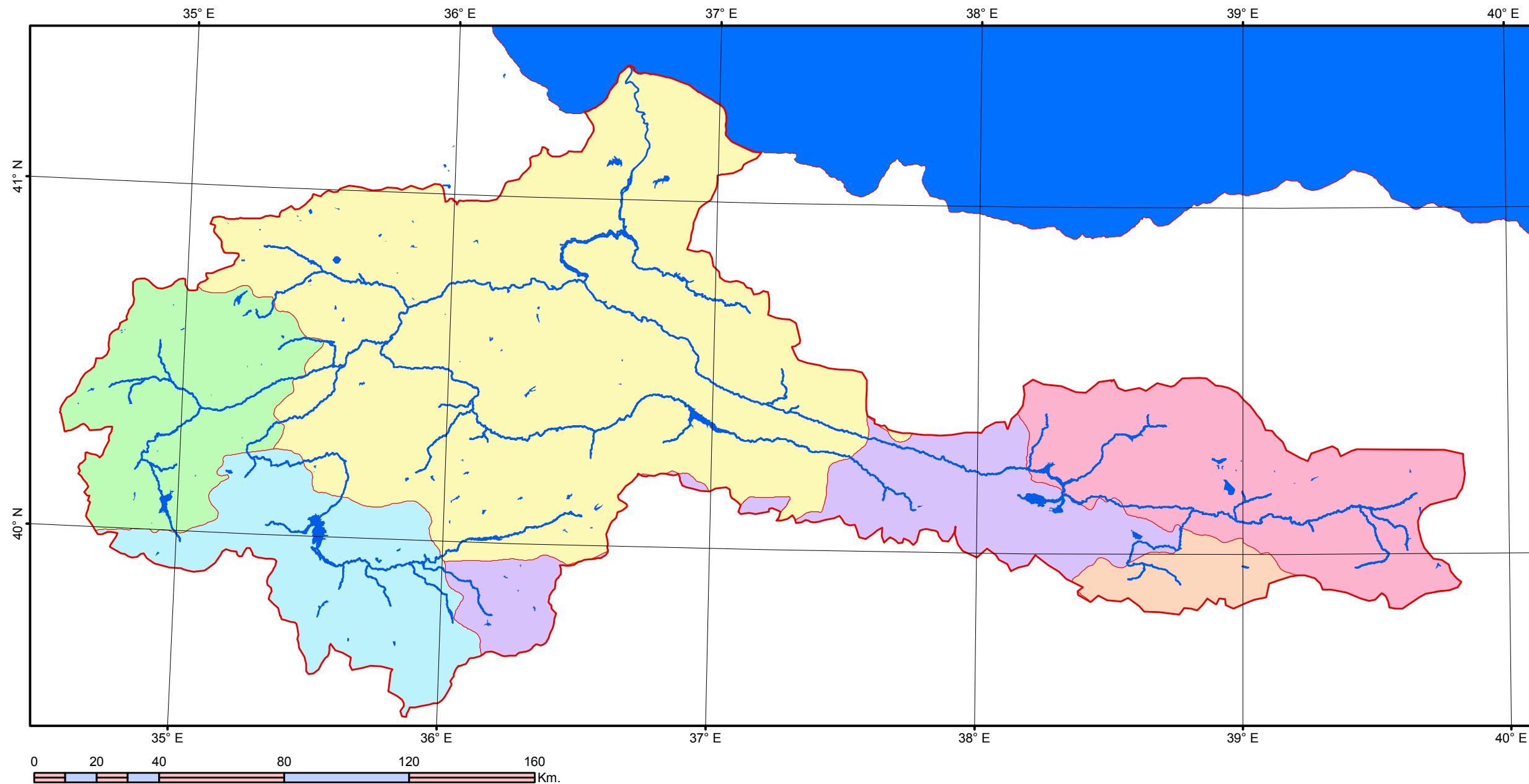
Yeşilirmak Havzası, 10 ilin idari sınırları içerisinde kalmakta olup; su kaynaklarının yönetimi açısından bakıldığında 6 farklı Devlet Su İşleri (DSİ) Bölge Müdürlüğü'nün yetki sahası içerisine girmektedir. Bu nedenle, su kaynakları yönetimini ve çevrenin korunmasını da içeren sosyo-ekonomik kalkınma faaliyetlerinin koordineli biçimde yürütülmesi gerekmektedir.

İller	
	AMASYA
	ERZİNCAN
	GÜMÜŞHANE
	GİRESUN
	ORDU
	SAMSUN
	SİVAS
	TOKAT
	YOZGAT
	ÇORUM



2.1 İl Sınırları



2.2 DSİ Bölge Sınırları



DSİ Bölge Sınırları

	ANKARA
	ERZİNCAN
	KAYSERİ
	SAMSUN
	SİVAS
	TRABZON